



Ozona čempionāts | Stafete Orientēšanās sportā Biļetens

DATUMS UN VIETA

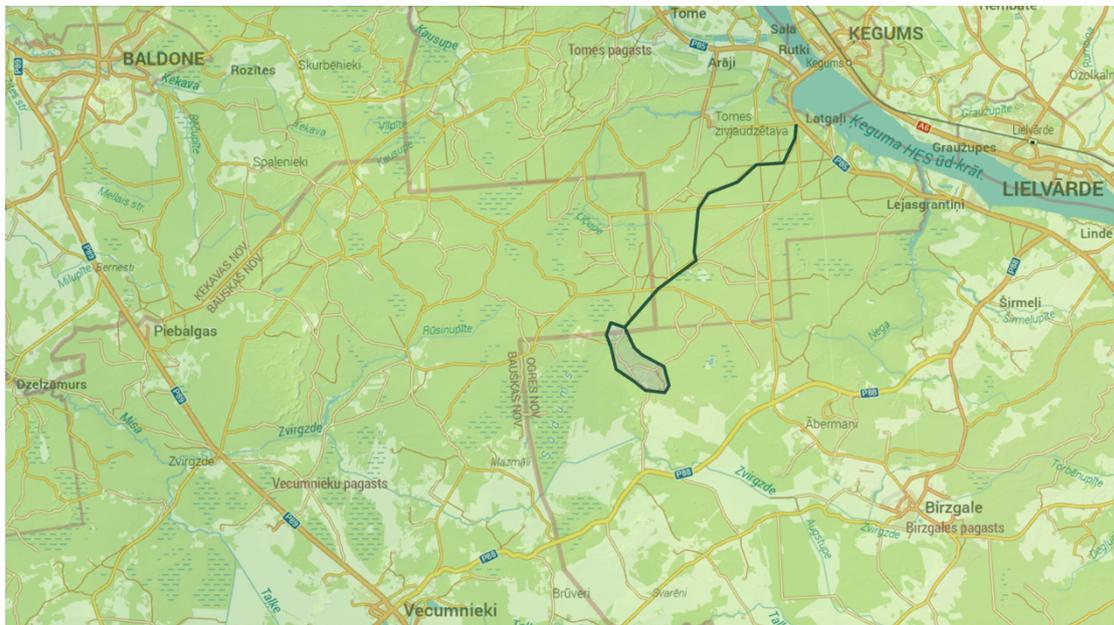
2025. gada 11. maijā

Sacensību centrs pie mājām "Aurmaņi", Birzgales pagastā, Ogres novadā

📍 Google maps: <https://maps.app.goo.gl/cOW82iPdC4LNjxQN6>

🗺️ Waze: <https://ej.uz/braucpieOzona>

Marķējums no Ķeguma puses – skatīt karti zemāk



Līdz sacensībām aizliegts atrasties šajā rajonā:

<https://lof.lv/map.php?act=map&mid=200&s=JS&m=8>

Atļauts to šķērsot, lai ierastos sacensībās

PROGRAMMA

Svētdien, 11. maijā

- | | |
|----------|---|
| No 11:00 | Reģistrācija |
| 12:00 | Kopējais starts trīs etapu stafetē |
| 14:30 | Masu starts vēl nestratējušajiem dalībniekiem |
| ~15:00 | Apbalvošana |

ORGANIZATORI

Sacensības organizē orientēšanās klubs "Ozons", biedrība "SK Mežaparks" un Latvijas Orientēšanās Federācija

Sacensību direktors: Jurgis Krastiņš (krasts_krasts@yahoo.co.uk, 29566786)

Distanču plānotājs: Jānis Tamužs

Sacensību inspektori: Edijs Šmits, Jānis Incenbergs

APVIDUS

Apvidus iepriekš orientēšanās sacensībām nav izmantots. Tā centrālajā daļā – uz apkārtējā līdzenuma fona pamanāms paugurains apvidus posms ar mainīgām reljefa formām. Apvidū gan mikroreljefs, gan vidējas neizteiktas reljefa formas.

Skrienamība – atklātā mežā un aizaugošās pļavās – laba, dažāda vecuma izcirtumos un jaunaudzēs - līdz sliktai. Vienīgais kartē atrodamais purvs ir ļoti slapjš.

KARTE

Pilnīgi jaunu karti 2025. gadā uzzīmējis Ilgvars Caune.

Pamata mērogs 1:10 000, augstumlīknes ik pēc 2,5 m.

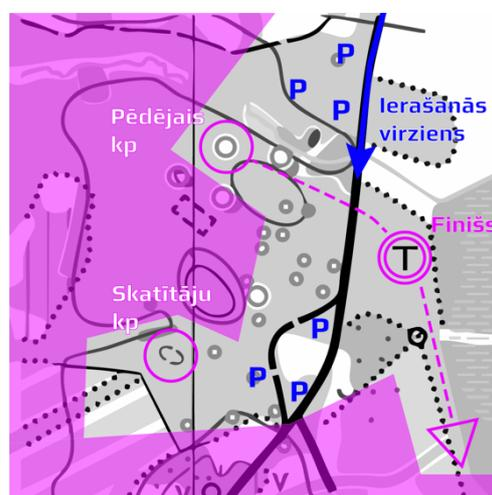
Grupām M195, M220, W195, W220 – mērogs 1:7 500



SACENSĪBU CENTRS

Iesildīšanās atļauta ziemeļu virzienā un pašā sacensību centrā.

Sacensību centrā būs pieejama arī ēdināšana (Odis food)



DALĪBNIĒKU GRUPAS

Trīs posmu stafete notiek šādās grupās: WM 12, 14, 16, 18, 21 un veterāniem — WM 120 (komandas dalībnieku vecuma gadu summa) 145, 170, 195 un 220. Veterānu grupās var startēt tikai dalībnieki, kas ir sasnieguši vismaz 35 gadu vecumu.

DISTANCES

Nemiet vērā, ka lielākajai daļai grupu trešais etaps ir garāks par pirmajiem diviem!

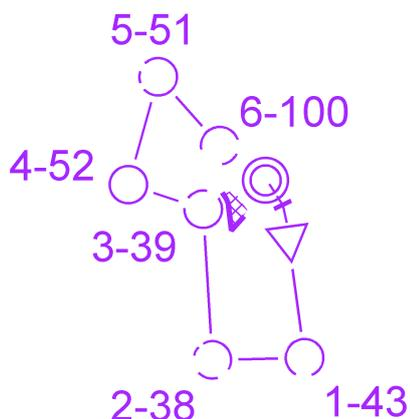
Posms pēc skatītāju kontrolpunkta visām grupām aptuveni 3-10 minūšu ilgumā.

Grupām W16, W18, W120, W145, W170, M170 un M195 trešajā etapā pēc skatītāju kontrolpunkta seko etaps tieši uz pēdējo kontrolpunktu un finišu.

Kontrolpunktu kodi uz kartes redzami blakus kontrolpunkta numuram, skatīt piemēru:

Skatītāju kontrolpunkta tuvumā kartē (ar simboliem 708 un 709) un dabā (ar marķējumu) iezīmēta aizliegtā teritorija, skatīt piemēru.

Kā jau stafetēs ierasts, kontrolpunkti apvidū mēdz atrasties tuvu, taču tie izvietoti pie dažādiem objektiem.



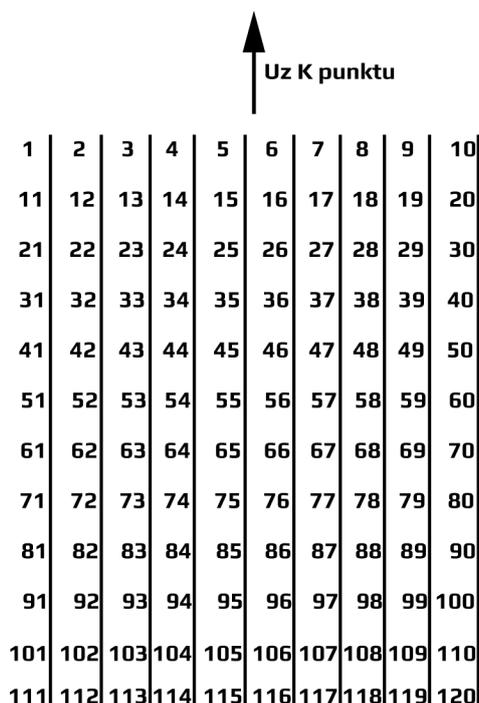
DISTANČŪ PARAMETRI

Grupa	1. un 2. etaps				3. etaps			
	km	kp	kāpums, m	Paredzētais laiks	km	kp	kāpums, m	Paredzētais laiks
W12	2,7	8	15	24'	Visi etapi vienādi			
W14	3,0	11	20	29'	Visi etapi vienādi			
W16	2,9	12	20	26'	4,0	11	40	38'
W18	2,9	11	20	29'	4,0	12	45	40'
W21	4,4	13	50	35'	5,1	15	60	40'
W120	2,9	11	20	29'	4,0	12	45	40'
W145	2,9	12	20	30'	4,0	11	40	43'
W170	2,7	11	15	27'	3,2	11	30	33'
W195	1,9	10	20	27'	2,3	10	20	33'
W220	1,8	7	15	40'	Visi etapi vienādi			
1. un 2. etaps					3. etaps			
	km	kp	kāpums, m		km	kp	kāpums, m	
M12	2,7	8	15	24'	Visi etapi vienādi			
M14	3,0	11	20	24'	Visi etapi vienādi			
M16	3,5	12	30	27'	4,6	14	40	35'
M18	4,6	15	60	36'	5,3	16	65	41'
M21	4,9	15	60	31'	6,0	21	85	38'
M120	4,6	15	60	32'	5,3	16	65	37'

M145	4,4	13	50	35'	5,1	15	60	41'
M170	2,9	11	20	25'	4,0	12	45	35'
M195	2,8	11	15	28'	3,2	11	30	34'
M220	2,0	8	15	29'	Visi etapi vienādi			

STARTA PROCEDŪRA

Kopējais starts visām komandām reizē. Kartes izvietotas pie auklām, kas novilkas virzienā uz K punktu pēc šādas shēmas:



ELEKTRONISKĀ ATZĪMĒŠANĀS SISTĒMA

Elektroniskā atzīmēšanās sistēma SportIdent. Kontrolpunkti darbosies arī bezkontakta režīmā un dalībnieki drīkst startēt ar SIAC kartēm. Dalībniekiem, kuriem ir personīgais SportIdent vai SIAC, tā numurs jāuzrāda pieteikumā. SportIdent un SIAC iespējams izīrēt pie sacensību organizatoriem.

PIETEIKŠANĀS

Pieteikšanās ir noslēgusies, reģistrējušās 120 komandas.

Pēc 6. maija pieteikšanās iespējama tikai uz vakantajām vietām par augstāku dalības maksu.

Piesakoties sacensībām, dalībnieki apliecina, ka ir atbildīgi par savu veselības stāvokli, var tikt fotografēti un fotogrāfijas var tikt izmantotas šo un citu orientēšanās sacensību publicitātei drukātā veidā, elektroniskajā vidē un sociālajos tīklos, kā arī neiebilst savu personas datu (vārda, uzvārda) publicēšanai dalībnieku sarakstā un rezultātos.

DALĪBAS MAKSAS

Grupas	Dalības maksa komandai	SIAC īre 1 gab.
W12, W14, W16, W18, W195, W220 M12, M14, M16, M18, M195, M220	21 €	2 €
W21, W120, W145, W170 M21, M120, M145, M170	36 €	

Pieteikšanās pēc 6. maija tikai uz vakantajām vietām par 50% augstāku dalības maksu.

Piesakoties, bet nestratējot sacensībās, jāapmaksā 50% no dalības maksas.

Rīkotāja rekvizīti, uz kuriem pārskaitīt dalības maksu:

Biedrība "Sporta klubs Mežaparks"

Reģ. Nr. 40008129626

Konta Nr. LV49RIK00000081869260

Maksājuma mērķi, lūdzam norādīt LOF pieteikuma kodu. Ja nepieciešams rēķins, lūdzam atsūtīt e-pastu info@ozonsok.lv.

Būs iespējams norēķināties arī skaidrā naudā sacensību centrā.

APBALVOŠANA

Tiks apbalvoti visu grupu pirmo trīs vietu ieguvēji.

TŪRISMS

Ēdināšanas vietas un apskates objektus var meklēt novada tūrisma informācijas mājaslapās:

<https://www.visitogre.lv/lv/> un

<https://visit.bauska.lv/>

ATBALSTĪTĀJI

VĒSMA

ATSPIRDZINOŠI SALDĒJUMI

